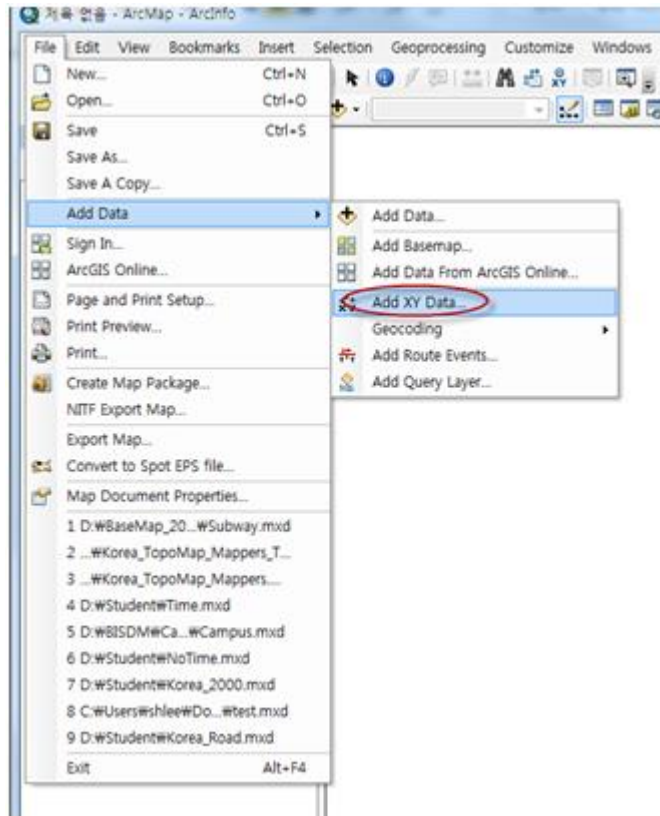


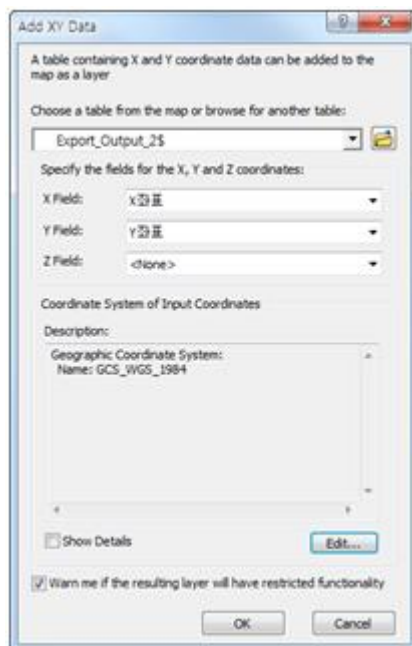
## [활용 팁] AGD10\_Add XY Data

소프트웨어: ArcGIS 10.0 for Desktop / 플랫폼: Windows XP, Windows Vista, Windows 7

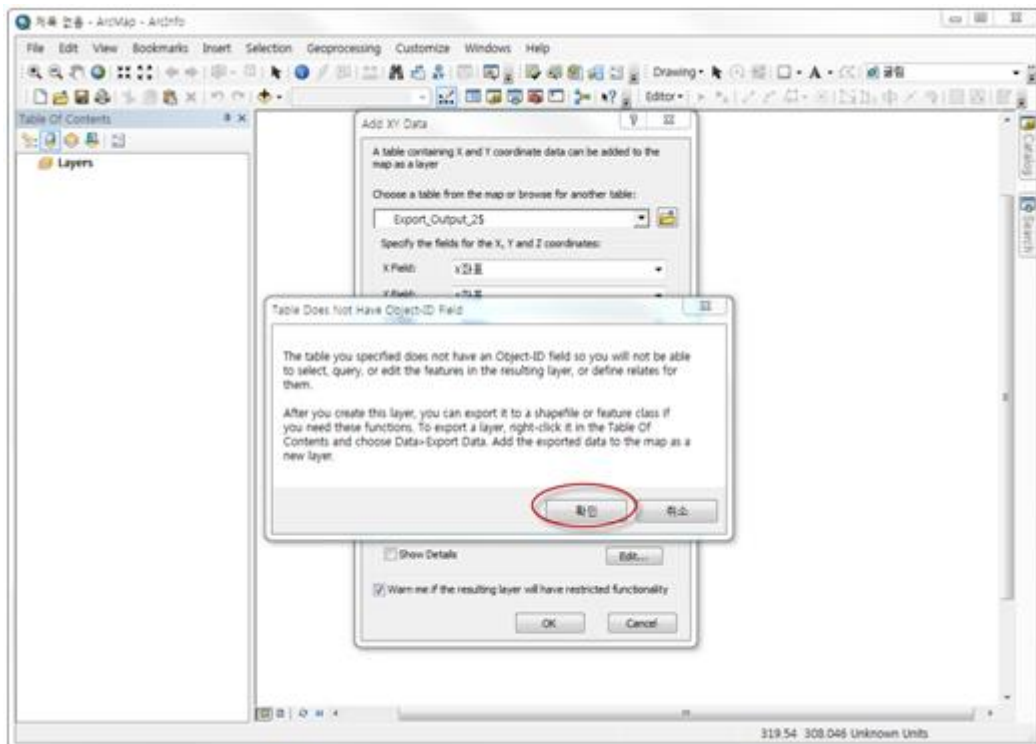
1. ArcMap > Add Data > Add XY Data 선택



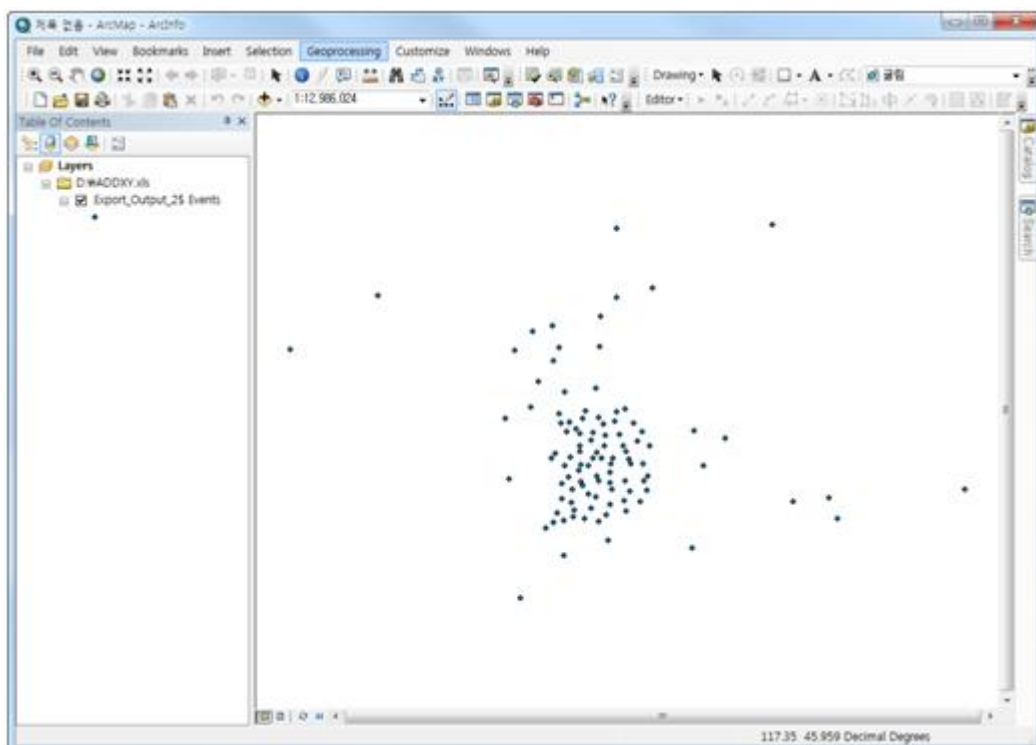
2. 해당 엑셀(\*.xls) 선택과 X 필드, Y 필드, 사용한 좌표체계 선택



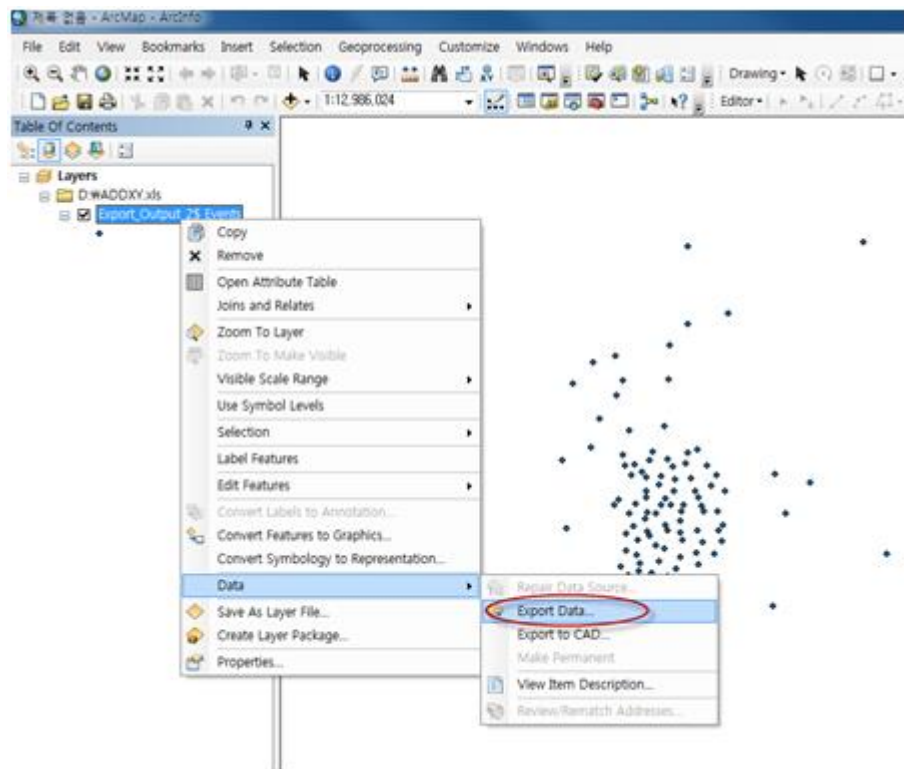
### 3. Object-ID 에 관한 메시지 확인



### 4. 이벤트 레이어로 좌표값이 포인트로 변환



5. 이벤트 레이어를 데이터 내보내기 Shp 파일로 변환



6. 결과 확인

